

# VORLESUNG DENKMALPFLEGE

BILDERSKRIPT zur Denkmalpflege Vorlesung WS 2021/22  
Nott CAVIEZEL, Univ. Prof. Dr. phil. i. R.




**An der Stadt wird gebaut; Ausschnitt aus dem Fresco „Gute Regierung und Schlechte Regierung“ (Buon Governo / Cattivo Governo)**  
in der „Sala dei Nove“ im Palazzo Pubblico in Siena, 1338-1340 von Ambrogio Lorenzetti

# Ensemble – Ortsbild – Stadtbild


9 zur Vorlesung vom 10.01.2022



Weltchronik des Hartmann Schedel, Nürnberg 1493.  
Holzschnitt mit Darstellung der Stadt Straßburg



Weltchronik des Hartmann Schedel, Nürnberg 1493.  
Holzschnitt mit Darstellung der Stadt Basel



Stadt Köln, Holzschnitt in der „Cosmographia“ von Sebastian Münster,  
Ausgabe 1578, nach einer Zeichnung von Rudolf Manuel Deutsch, 1548.



1 Georg Braun und Frans Hogenberg, Vedute der Stadt Wien, kolorierter  
Kupferstich nach 1572.  
2 Stadtsilhouette von San Gimignano in der Toscana, I.



Siena, Palazzo Pubblico, „Sala dei Nove“ mit Ambrogio Lorenzettis Fresco  
„Gute Regierung und Schlechte Regierung“ (vgl. Titelfolie)



**„Sala dei Nove“ mit Ambrogio Lorenzettis Fresco**

**1 links** die Auswirkungen der Guten Regierung in der Stadt

**1 rechts** auf dem Lande

**2** Allegorie und Auswirkungen der Schlechten Regierung



vgl. vorherige drei Folien



**Stadtbild von Siena heute**



**Zwei Stadtveduten**

**1** Speyer (um 1645), Kupferstich aus der „Topographia Germaniae“ von Matthäus Merian d. Ä.

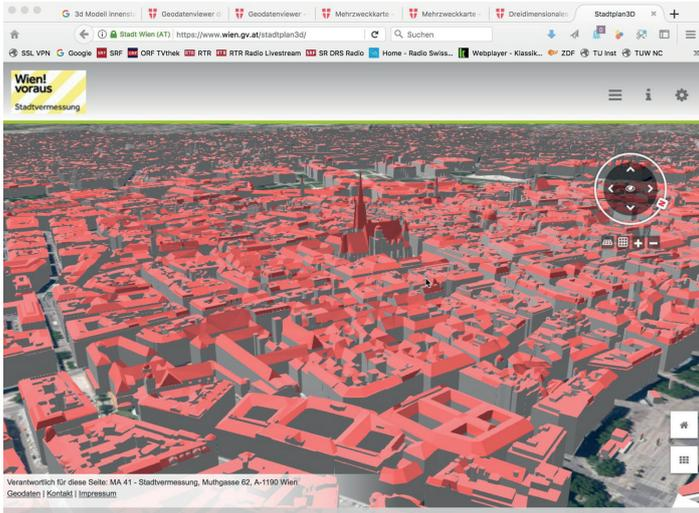
**2** Rom (1748), Kupferstich aus den „Antichità romane“ von Giambattista Piranesi



**Stadtskylines heute, Boston, Manhattan, Frankfurt a. Main, Wien**



**Das neue Projekt für ein Hochhaus beim Hotel Intercontinental in Wien bedroht die bekannte Stadtsilhouette.** Projekt: Isay Weinfeld, Brasilien



**3D- Stadtplan von Wien [www.wien.gv.at] mit intakter Dachlandschaft;**  
so, wie man sich es eigentlich wünschte, denn auch die Dachlandschaft ist Teil des Stadtbildes.




**Stadtpanorama vom Stephansturm aus, Fotografie aus dem Jahre 1860,**  
mit unversehrter Dachlandschaft. Bild aus: Walter Öhlinger: Rundblick vom Stephansturm. Panorama von Wien im Jahre 1860, Schleibach 2012."



**Blick auf die Dächer von Wien 2016.**  
Der Verlust der ursprünglichen Dachlandschaft in Wien hat nicht nur mit den Kriegsschäden zu tun, sondern auch mit einem ungezügelter Ausbau der Dachgeschosse und Dächer.



**Besonders im UNESCO-Welterbe ist die Erhaltung der Dachlandschaften wichtig.** Von links nach rechts: Graz, Porto, Bern, Krems.



**Erosion des Wiener Stadtbilds in einer Schutzzone;**  
Dachaufbauten an der Großen Neugasse 9 / Mostgasse 5, 4. Bez.; 2016-2018



**Dachaufbauten in einer Schutzzone,**  
Große Neugasse 9 / Mostgasse 5, 4. Bez.; 2016-2018



**Visualisierung Projekt Dachaufbauten**  
Große Neugasse 9 / Mostgasse 5, 4. Bez.



**Ausschnitt der Schutzzonen im 4. Bezirk**  
(www.wien.gv.at)




**Fiktives Silhouettenbild der Stadt Wien, Flughafen Wien Schwechat**



**Capriccio der Stadtsilhouette, Werbung am Flughafen Bologna**



**Basel, Bürohaus für die Pharma-Firma Roche**, mit 178 m höchster Turm der Schweiz, 2012-2015; davor Bürohaus der vormaligen Firma Hoffmann-La Roche von Roland Rohn, Planung und Bau 1952-1961



**Basel, Herzog & de Meuron, Roche Bürohaus und Basler Münster**



Paris, Boulevard de la Madeleine um 1890, nach den städtebaulichen Maßnahmen (Grands Boulevards) durch Georges-Eugène Baron Haussmann

CAMILLO SITTE  
DER STÄDTEBAU  
NACH SEINEN  
KÜNSTLERISCHEN GRUNDSÄTZEN

Jeder, der in dem Plane seiner eigenen Stadt etliche schiefe Winkel und Plätze sucht, kann sich davon überzeugen, dass sie in der Erinnerung als ganz oder doch nahezu regulär und gradlinig lafen blieben. Die weltberühmte Piazza d'Erbe von Verona ist gewiss Vielen in Erinnerung, theils aus der Natur, theils aus Bildern, schwerlich wird aber dabei die grosse Ungelmässigkeit dieses Platzes zum Bewusstsein gekommen sein. Dass dieser Platz solche bedeutende Ungelmässigkeiten in der Umgebung aufweist, wurde sicher mehr nicht wahrgenommen. Ganz natürlich, denn nichts ist schwerer, als aus der perspectivischen Ansicht den Grundriss eines Platzes zu entwickeln, nun gar erst aus der Erinnerung, besonders wenn man während des Anblickes auf diesen Umstand gar nicht dachte, sondern sich bloss dem Genuss all' der schönen Dinge hingab, die man hier reichlich sehen kann. [...] In unserem öffentlichen Leben hat sich aber Vieles un-

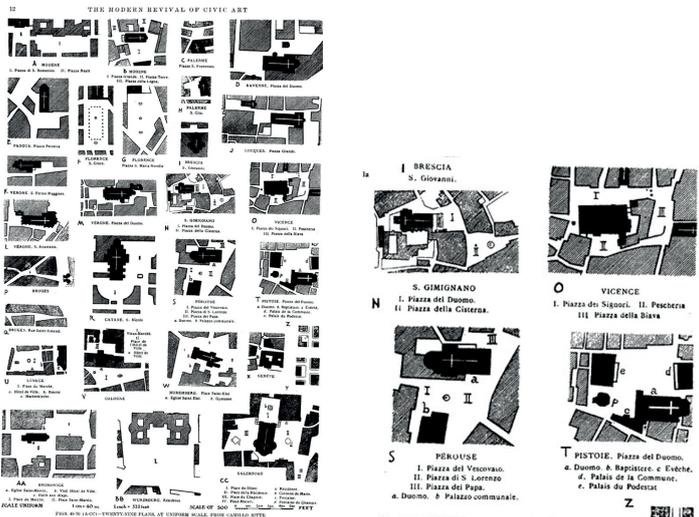
widerprüflich geändert, was manchen alten Bauformen ihre einstige Bedeutung entzieht. [...] Auch die Kunstwerke wandern von den Strassen auf Plätze immer mehr und mehr in die Kunstgänge der Museen, und ebenso verschwindet das künstlerische Getriebe der Volksfeste, Faschingszüge, sonstiger Umzüge kirchlicher Processionen, der theatralischen Aufführungen auf offenem Markt u. dgl. mehr. Das Volkleben zieht sich seit Jahrhunderten stetig, hauptsächlich aber in neuester Zeit, von den öffentlichen Plätzen zurück, wodurch ein gut Theil ihrer einstigen Bedeutung verloren ging und es so leiblich begreiflich wird, warum das Verändern für schöne Platzanlagen in der grossen Menge bereits so arg verschumpfen konnte. Das Leben der Alten war eben der künstlerischen Durchbildung des Städtebaus entschieden günstiger als unser mathematisch abgekehrtes modernes Leben, in dem der Mensch förmlich selbst zur Maschine wird [...].



Birkhäuser



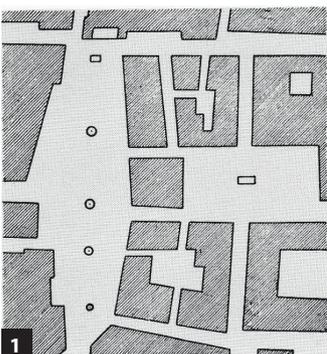
Portrait von Camillo Sitte (1843-1903) und Titelseite der Neuauflage seines Werkes „Der Städtebau nach seinen künstlerischen Grundsätzen“, Wien 1889 (vgl. Bibliographie)



Studien zu mittelalterlichen Stadtplätzen, von Camillo Sitte, vgl. vorherige Folie



Mittelalterliche „Piazza delle Erbe“ in Verona



1 Piazza delle Erbe in Verona, Aufnahme C. Sitte



2 Städtebaulicher Plan für den Bahnhofplatz in St. Gallern (CH) gemäß Vorbild der Piazza delle Erbe, Heinrich Ditscher 1908 (1958 erneut umgebaut).



1916 entstandene Fotografie des soeben vollendeten St. Galler Bahnhofplatzes mit Postgebäude (links) und neuem Bahnhofsgebäude (rechts). Die räumliche Übereinstimmung der beiden Plätze ist offensichtlich. Man vergleiche den St. Galler Postturm mit dem Torre dei Lamberti auf der Piazza delle Erbe.

Historische Ansichten des neuen Bahnhofplatzes in St. Gallen und der Piazza delle Erbe in Verona.



Auch heute besitzt die Piazza delle Erbe hohe Aufenthalts- und Nutzungsqualitäten.



Camillo Sitte, Mechardskirche Wien, 1871-1873, Neustiftgasse, 7. Bezirk

**1904 Deutscher Bund Heimatschutz**

Ernst Rudorff und Paul Schultze-Naumburg

**Betätigungsfelder**

- Denkmalpflege
- Pflege der überlieferten ländlichen und bürgerlichen Bauweise, Erhaltung des vorhandenen Bestandes
- Schutz des Landschaftsbildes einschließlich der Ruinen
- Rettung der einheimischen Tier- und Pflanzenwelt sowie der geologischen Eigentümlichkeiten
- Volkskunst auf dem Gebiete der beweglichen Gegenstände
- Sitten, Gebräuche, Feste und Trachten



Ernst Rudorff (1840-1916)




Paul Schultze-Naumburg (1861-1949)

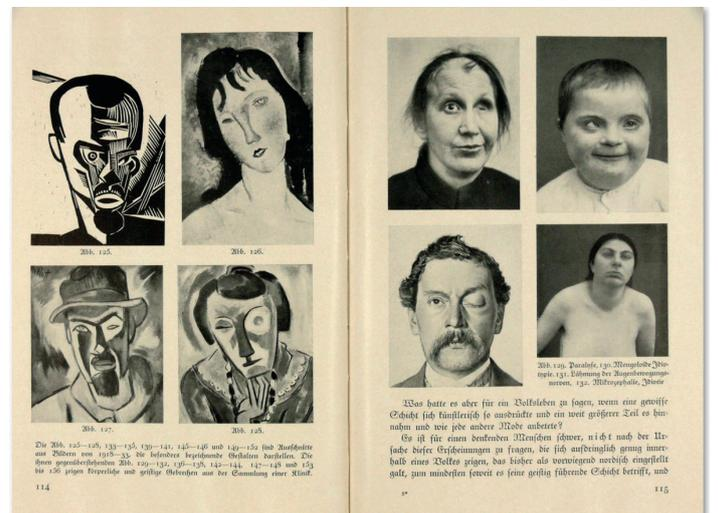


Rathaus Hechingen bei Tübingen. Beispiel für eine „Entschandlung“ während der Zeit des Dritten Reiches.


- 1 Aufnahme um 1900, Rathaus von 1500/1579, 1885 von Wilhelm Friedrich Laur verändert.
- 2 Zustand nach dem Umbau von Paul Schmitthenner im Jahr 1934 (1958 erneut umgebaut)




Doppelseite 98-99 aus Paul Schultze-Naumburgs Buch „Kunst und Rasse“, München 1928 (2. Auflage 1942), Schönheitsideale



Doppelseite 114-115 aus Paul Schultze-Naumburgs Buch „Kunst und Rasse“, München 1928 (2. Auflage 1942), gezielte Verunglimpfung der zeitgenössischen Malerei durch die verächtlich instrumentalisierte Verwendung von Fotos von Menschen mit Behinderungen



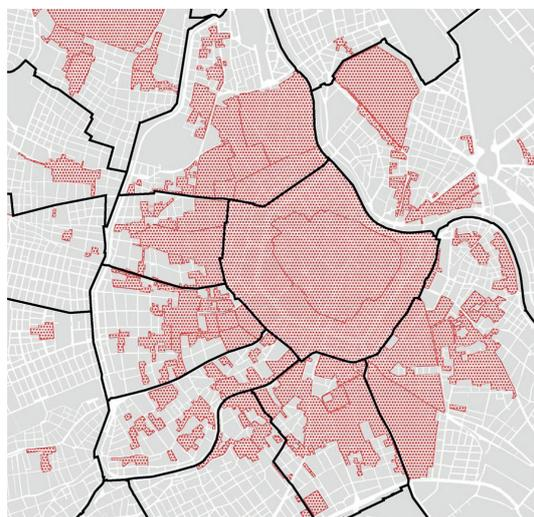
Instrument für den Ortsbildschutz in der Schweiz: Bundesinventar der schützenswerten Ortsbilder der Schweiz (ISOS); <http://www.bak.admin.ch/isos/>



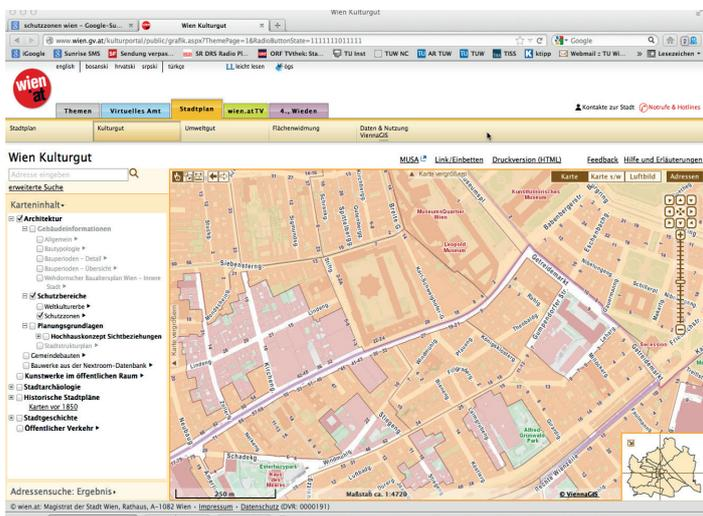
ISOS: Beispiel eines Ortsbilds von nationaler Bedeutung (kleiner Auszug mit kartografischer Aufnahme): ISOS Bellinzona (Tessin)



Wiener Schutzzone im Gespräch



Zu den Schutzzone: Die sog. Altstadterhaltungsnovelle von 1972 setzt die Bestimmungen zu den Schutzzone fest, die ihrerseits in die Wiener Bauordnung Eingang fanden.  
die Karte der Schutzzone in Wien



Schutzzone im Internetportal <http://www.wien.gv.at/kulturportal/> (vgl. Bibliografie)

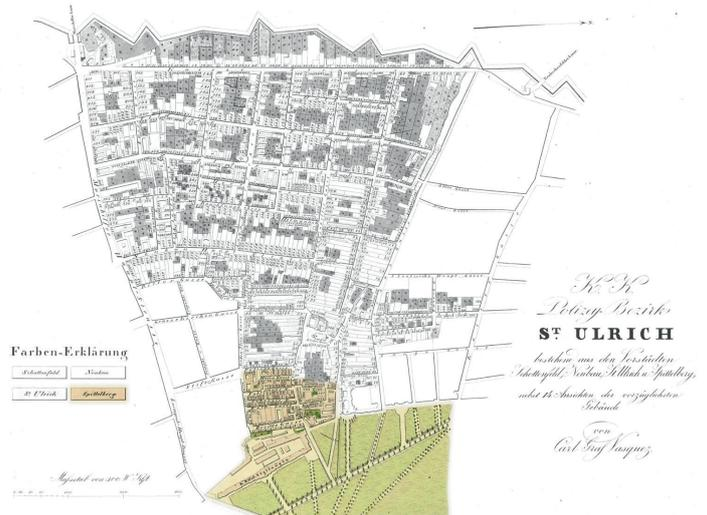
Wiener Bauordnung (Schutzzone)

- § 7. (1) In den Flächenwidmungs- und Bebauungsplänen können die wegen ihres örtlichen Stadtbildes in ihrem äußeren Erscheinungsbild erhaltungswürdigen Gebiete als in sich geschlossenes Ganzes (Schutzzone) ausgewiesen werden.
- (1a) Bei der Festsetzung von Schutzzone sind die prägende Bau- und Raumstruktur und die Bausubstanz sowie auch andere besondere gestaltende und prägende Elemente, wie die natürlichen Gegebenheiten oder Gärten und Gartenanlagen, zu berücksichtigen
- (2) Die Schutzzone sind von den übrigen Gebieten eindeutig abzugrenzen. Die Grenzen der Schutzzone können mit Fluchtlinien zusammenfallen.
- (3) Für Schutzzone können im Bebauungsplan über die Festsetzung gemäß § 5 Abs. 4 hinaus die erforderlichen Bestimmungen über die Anordnung einzelner Baukörper (Brunnen, Säulen, Bildstöcke, Schuppen und dergleichen), die Anordnung und Ausgestaltung von Höfen und die Ausgestaltung und Ausstattung der öffentlichen Bereiche (Verkehrsflächen, Beleuchtungskörper und dergleichen) festgesetzt werden.
- (4) Umfassen Kataloge oder planliche und bildliche Darstellungen (Fassadenpläne, Fotos u. dgl.) zur Präzisierung der gemäß § 5 Abs. 4 und § 7 Abs. 3 festgesetzten Bestimmungen einzelner Bauwerke und Bauwerkteile, wie Brunnen, Säulen, Bildstöcke, Dachaufbauten, Ein- und Abfriedungen, Fenster- und Türverzierungen, Hauszeichen, Inschriften u. dgl. einer Schutzzone, bilden diese einen Bestandteil des Bebauungsplanes.
- (5) Durch die Verhängung einer zeitlich begrenzten Bausperre über ein Stadtgebiet, das in einer Schutzzone liegt, werden die aus der Schutzzone erfließenden Verpflichtungen nicht berührt.

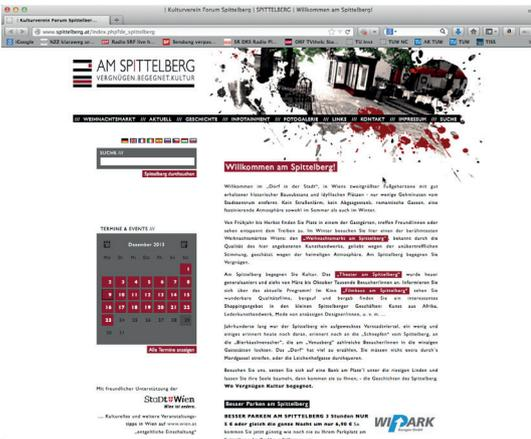
Auszug aus der Wiener Bauordnung; Paragraph 7, die Schutzzone betreffend.



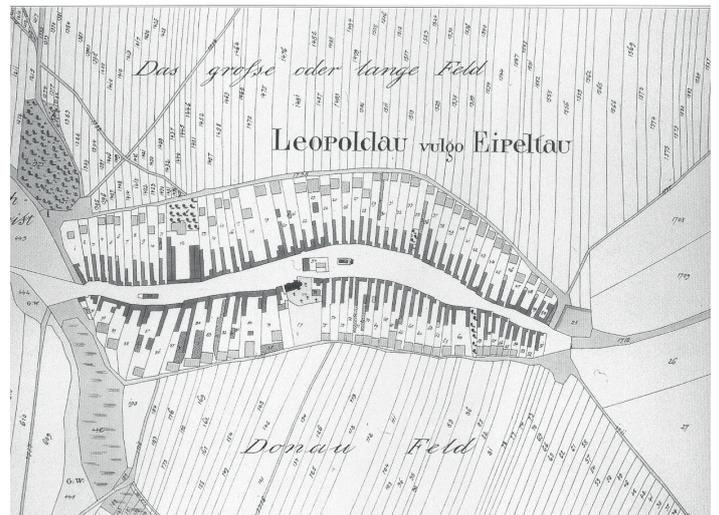
Zu den frühesten eingerichteten Schutzzonen in Wien gehört der Spittelberg im 7. Bezirk.



Landkarte des 7. Wiener Bezirks: K.K. Polizey-Bezirk St. Ulrich bestehend aus den Vorstädten Schottenfeld, Neubau, St. Ulrich u. Spittelberg (ocker koloriert), Kartenwerk, Federlithographie, herausgegeben von Carl Graf Vasquez, 1827



www.spittelberg.at | Homepage von „Am Spittelberg, Vergnügen begegnet Kultur“



Katasterkarte von Leopoldau im 19. Jh. – seit 1904 zusammen mit anderen Vororten zum 21. Wiener Gemeindebezirk Floridsdorf eingemeindet



Flugbild von Leopoldau 2013, googlemaps



Schutzzone Leopoldau mit Blick nach Osten, Sommer 2012